

Fly and Drive

DE BÄSTA RESVÄGARNA



www.spain.info



Ministry of Industry, Commerce and Tourism
 Published by: © Turespaña
 Created by: Lionbridge
 NIPO: 115-20-014-6.

FREE COPY

The content of this leaflet has been created with the utmost care. However, if you find an error, please help us to improve by sending an email to brochures@tourspain.es

*Front Cover: Tenerife.
 Back Cover: Montemolin, Badajoz.
 Photo: Silver Route/ Quique Arenas.*

INNEHÅLL

Silverrutten på motorcykel	4
Res genom det Gröna Spanien	7
Från Medelhavet till Biscayabukten genom Pyrenéerna	12
Vinrutten i Rioja Alavesa	16
Medelhavskusten från Barcelona till Alicante	18
Svarta tryffelrutten, Castellón-Teruel	22
I spåren av Don Quijote	24
Blommande körsbärsträd i Valle del Jerte	26
Las Alpujarras i Granada	28
Lär känna stränderna i Cádiz	31
Utforska Mallorca från hav till berg Upptäck Teneriffas naturrikedomar	35
Slow Driving i Aragonien	39
Praktisk information	42

INLEDNING

Spanien är en perfekt plats att utforska med bil eller motorcykel. Lär känna historiska vägar, charmiga byar och städer med mäktiga monument.

Landet har ett av de **största motorvägsnäten** i Europa, och över **30 internationella flygplatser**. Därför kan du lätt och bekvämt ta dig runt på det sätt som passar dig bäst. Dessutom hittar du de främsta **hyrbilsfirmorna** över hela landet.

Känn havsbrisen och andas in den friska luften medan du kör längs kust- eller bergsvägar, inbäddade i vackra landskap. Från glaciärer och bergstoppar i Pyrenéerna till vulkanformationer och tropisk vegetation på Kanarieöarna.

Den mångskiftande spanska naturen bjuder alla äventyrslystna på en storslagen omgivning.

Det finns tusentals **hemliga ställen** att upptäcka. Bländas av de vita byarna i Andalusien eller färdas genom pittoreska små fiskestäder i norra Spanien. Välj din resa och ge dig ut på vägarna!

Lär känna **små städer** fyllda av historia. Ta del av **kultur** och **mattraditioner** i ett land med **härligt klimat**. Låt dig dras med i äventyret, och använd alla dina sinnen. Vad ser du? Vad hör du? Vad känner du?

▼ IBIZA



Besök Spanien, ett perfekt land just för dig!

FLY AND DRIVE, DE BÄSTA RESVÄGARNA

Photo: Silver Route/ Quique Arenas

DE BÄSTA RESVÄGARNA

▲ PLAZA DE ESPAÑA
SEVILLA

SILVERRUTTEN PÅ MOTORCYKEL

Ta på dig hjälmen och ladda för en av Spaniens vackraste motorcykelvägar. **Ruta Vía de la Plata** (Silverrutten) länkar samman Gijón med Sevilla, och sträcker sig genom flera regioner. Rutten följer en gammal romersk väg. Du kan utforska den på motorcykel (eller med bil om du hellre vill det) längs den moderna A-66 eller den mer klassiska N-630. Den senare har andra hastighetsbegränsningar, men landskapen är väldigt intressanta.

Du kan börja din tur vid floden Guadalquivir i **Sevilla**, den romerska antikens Hispalis. En vacker stad med guldkorn som katedralen och klocktornet Giralda, Real Alcázar och Torre del Oro. Den andalusiska delen av rutten bjuder på vackra vyer med höjder täckta av stenekar, tallar och olivträd. Stanna till i Santiponce och lär känna **Itálicas arkeologiska lämningar**, den första staden som det romerska imperiet grundade i Hispania.

Ett annat alternativ är att besöka Carmona, det romerska Carmo, en av de viktigaste städerna i Andalusiens historia.

Medan du färdas genom Extremadura kan du stanna till i mysiga små byar och städer i provinsen Badajoz, som **Montemolín**, Zafra och **Fuente de Cantos**. Sedan kommer du fram till **Mérida** och **Cáceres**, två fina städer som har utsetts till kulturarv av Unesco. Den förstnämnda är känd som "lilla Rom", och har ett imponerande arkitektoniskt arv med romerskt ursprung. Andra intressanta platser är **Plasencia**, **Hervás**, med sitt judiska kvarter, och **Baños de Montemayor** som ännu bevarar en del av den ursprungliga romerska vägen.

I Castilla y León är det naturen som spelar huvudrollen. Det märks i den medeltida staden **Béjar** i provinsen Salamanca, där du kör förbi floder, gröna dalar och snötäckta bergstoppar. Lite längre norrut, sedan du stannat till för att äta smakrik jamón ibérico i **Guijuelo**, fortsätter vägen genom de monumentrika städerna **Salamanca**, **Zamora** och **León**.

Du kan också göra ett stopp i charmiga småstäder som **Benavente** (Zamora), med sina romanska kyrkor, och **La Bañeza**, där Spaniens enda gaturace för motorcyklar i stadsmiljö äger rum.

▼ PLASENCIA



Lär känna Asturien i din egen takt längs A-66 eller på den slingrande N-630 upp till **Puerto de Pajares**, en sann dröm för motorcyklister. Det är en fin kurvig sträcka som går parallellt med tåggränsen, där det ännu finns spår av gamla stationer. Stanna till för att andas in den rena luften och beundra naturreservatet Parque Natural de Las Ubiñas-La Mesa. Den här sköna omgivningen leder fram till staden **Lena**, känd som "Porten till Asturien". Här kan du se den förromanska världsarvskyrkan Santa Cristina de Lena.

Den sista etappen tar dig genom bergskommunerna i Montaña Central Asturiana, en storslagen sträcka. I området finns imponerande naturliga utsiktsplatser som Angliru, Coto Bello, El Puerto de la Cubilla och Gamoniteiro.

Vägen går genom den eleganta staden **Oviedo**, med sin gotiska katedral. Sedan du passerat **Villa romana de Veranes** väntar dig **Gijón**, en välmående stad vid Biscayabukten där lämningar från den romerska tiden finns bevarade, som baden Termas de Campo Valdés eller Parque Arqueológico Natural de la Campa Torres.

Ett tips:

Ansök om det kostnadsfria kortet Moto Vía Card så får du rabatt hos flera butiker och företag längs vägen.

Närliggande flygplatser:

Sevilla-San Pablo och Asturias (vid resvägens början och slut)

Ungefärlig längd:

800 km

Mer information:

www.rutadelaplata.com





RES GENOM DET GRÖNA SPANIEN

En oförglömlig kustväg tar dig förbi orörda stränder, mysiga byar, städer och naturreservat i norra Spanien: **Baskien, Kantabrien, Asturien och Galicien.**

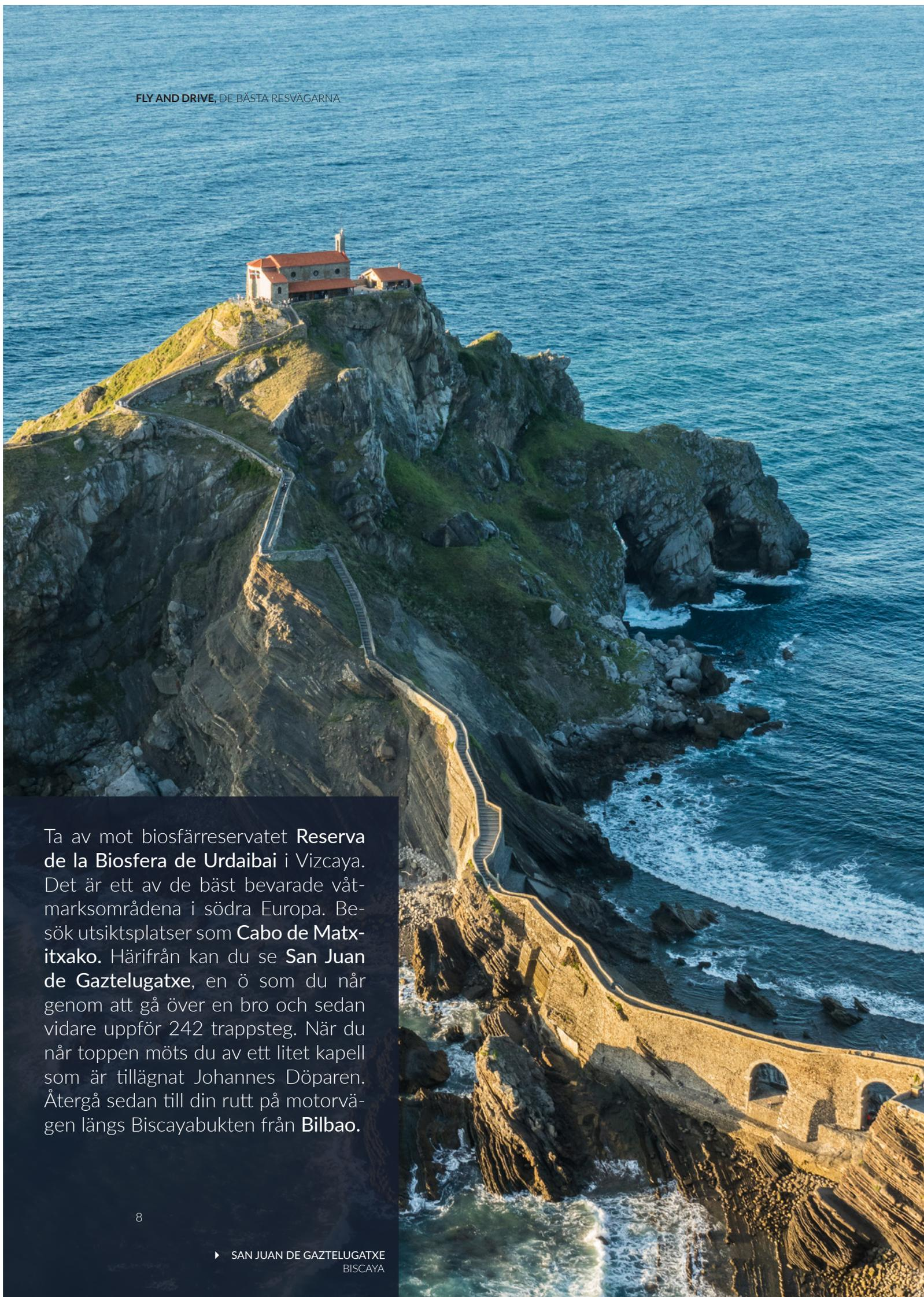
▲ CUDILLERO
ASTURIEN

Du börjar din resa i **Donostia-San Sebastián**, en av Spaniens vackraste städer. Åk inte därifrån förrän du har ätit deras berömda pintxos (läckra tilltugg i miniatyr) och, om vädret tillåter, tagit ett dopp vid den fina Playa de La Concha.

Fortsätt din resa genom Baskien längs N-634, en vacker väg som löper parallellt med kusten. Du passerar små städer i provinsen Guipúzcoa som **Zarautz**, ett surfmecka, och **Getaria**, där du kan provsmaka *txakoli*, ett vitt vin som är typiskt för regionen. Från stadens fyr, på höjden Monte de San Antón, har du utsikt över Getarias hamn och omgivningar.



▲ PINTXOS



Ta av mot biosfärreservatet **Reserva de la Biosfera de Urdaibai** i Vizcaya. Det är ett av de bäst bevarade våtmarksområdena i södra Europa. Besök utsiktsplatser som **Cabo de Matxitxako**. Härifrån kan du se **San Juan de Gaztelugatxe**, en ö som du når genom att gå över en bro och sedan vidare uppför 242 trappsteg. När du når toppen möts du av ett litet kapell som är tillägnat Johannes Döparen. Återgå sedan till din rutt på motorvägen längs Biscayabukten från **Bilbao**.

De pittoreska städerna **Castro Urdiales**, **Laredo** och **Santoña** välkomnar dig till Kantabrien. I regionen finns gott om platser med grottmålningar, som den häpnadsväckande Altamiragrottan, utsedd till världsarv av Unesco. Den ligger alldeles nära den lilla medeltida staden **Santillana del Mar**. Rutten kommer att ta dig vidare till Kantabriens huvudstad **Santander**, en av de vackraste städerna vid kusten med majestätiska byggnader och trädgårdar. Staden har en fantastisk vik och är omgiven av höjder. Sedan väntar dig små kuststäder som **Laredo**, **Comillas** och **San Vicente de la Barquera**.

Härifrån kan du fortsätta längs N-621 mot nationalparken **Picos de Europa**. Det är ett magiskt område som består av tre bergsmassiv med väldigt speciella förutsättningar eftersom de ligger på endast 20 kilometers avstånd från havet. Du tar dig enkelt hit från byarna **La Hermida** och **Potes**.

Du vet att du har kommit fram till **Asturien** när du kört över floden Deva. Genast ser du skyltningen mot El Pindal, ännu en känd grotta med förhistorisk konst. Fortsätt resan bland dalar och förtjusande små kuststäder som **Llanes** och **Ribadesella**. Passa på att övernatta och prova den typiska cidern. I **Gijón** kan du besöka Cimadevilla, det gamla fiskekvarteret, och sedan ta dig uppför höjden Santa Catalina. Här kan du se den enorma skulpturen *Elogio del Horizonte*, av Eduardo Chillida. Ställ dig vid den och känn de mullrande vågorna och en dånande vind.



▲ PICOS DE EUROPA
KANTABRIEN



RIBADESELLA
ASTURIEN

FLY AND DRIVE, DE BÄSTA RESVÄGARNA





ÖARNA CÍES
PONTEVEDRA

Fortsätt mot **Galicien** och följ ruten med fyrar och orörda stränder som går från **Ribadeo** (Lugo) till **A Guarda** (Pontevedra). Det är en fin väg längs den galiciska kusten med klippor, stränder och kustbyar, och naturligtvis fyrarna som är belägna på storslagna platser.

Det finns så mycket att se, som den underbara stranden Catedrales de Ribadeo (under påsken och sommaren måste du boka). Den anses vara en av världens vackraste stränder tack vare sina imponerande klippformationer. Besök också stranden Llas, i staden Foz (Lugo), som är 30 meter bred och har ett område med sanddyner.

Vilken väg du än väljer så är fyren vid **Estaca de Bares** ett måste. Det är den Iberiska halvöns nordligaste punkt, i kommunen Mañón (A Coruña). Från den historiska fyren, högt uppe på en höjd,

har du en otrolig utsikt över kusten. I samma provins väntar dig udden **Cabo de Finisterre**, som länge ansågs vara världens västligaste punkt, den så kallade "världens ände". Härifrån kan du se Costa de la Morte med sitt vilda landskap, branta klippor och imponerande stränder.

Om du har tid rekommenderar vi att du följer vägen fram till hamnen i **Vigo** och passar på att besöka öarna **Islas Cíes**. De utgör den galiciska nationalparken Parque Nacional Marítimo-Terrestre de las Islas Atlánticas. Det är ett skyddat område som man endast kan komma till med båt, och antalet besök per dag är begränsade.

Närliggande flygplatser:

San Sebastián eller Santiago de Compostela (bland andra)

Ungefärlig längd:

863 km

FRÅN MEDELHAVET TILL BISCAYABUKTEN GENOM PYRENÉERNA

Upptäck Pyrenéerna på två hjul eller fyra. Den 430 kilometer långa bergskedjan utgör en naturlig gräns mellan Spanien och Frankrike. Pyrenéerna sträcker sig från Biscayabukten till Medelhavet och bjuder på fantastiska landskap där pittoreska vägar tar dig förbi vattenfall, dalar och skogar.



▲ DALEN ARÁN
LLEIDA

Du kan börja din rutt österifrån i Pirineo catalán, eller västerifrån, i Pirineo navarro. Om du väljer det östra alternativet så utgår du från Cap de Creus (Girona), där Pyrenéerna möter Medelhavet. I naturreservatet med samma namn hittar du dess fyr, som ligger på Iberiska halvöns ostligaste punkt.

Hit kan du ta dig längs en smal väg från **Cadaqués**, den vackra lilla kuststaden där konstnären Salvador Dalí levde. Passa på att besöka Teatro-Museo Dalí för att lära känna hans verk på nära håll, och se den plats där han utvecklade sin excentriska personlighet.

En intensiv grönska omger dig längs din färd genom provinsen Girona. Du kan ta N-260 västerut för att åka genom vulkanlandskapet i **La Garrotxa**, och besöka naturreservatet. Stanna till emellanåt och gör små avstickare till charmiga platser som **Besalú**, en fin liten medeltida stad, eller **Castelfollit de la Roca**, en av Spaniens minsta byar, med en yta som är mindre än 1 km². Missa inte skyltningarna till de många utsiktsplatserna som du finner längs vägen. Du kan ta av mot N-230 och köra bland dalar och berg i Vall d'Arán (Lleida).



▲ DALEN ARÁN
LLEIDA




▲ BESALÚ
GIRONA



▲ BENASQUE
HUESCA

▼ NATIONALPARKEN ORDESA Y MONTE PERDIDO
HUESCA



Alldeles nära, i Pirineo aragonés, provin-
sen Huesca, finner du Pico Aneto. Det
är det högsta berget i Pyrenéerna. Åter-
vänd till N-260 och fortsätt genom sa-
golika bergsbyar som **Benasque**, **Aínsa**,
Sallent de Gallego och **Ansó**. Naturen
är din följeslagare längs hela rutten och
du kommer fram till **Parque nacional de
Ordesa y Monte Perdido**, ett skyddat
område. Parkera bilen och ta dig fram
till fots eller med en specialbuss som
stannar till vid tre imponerande utsikts-
platser.

Resans sista tredjedel går genom **Pirineo navarro**. Fortsätt din färd västerut längs A-21 så kommer du till **Pamplona**, staden som Hemingway älskade och där festivalen San Fermín äger rum. Passa på att prova Navarras smakrika kök, som *txistorra*, den mest typiska korven. Innan du kommer till Pamplona kan du göra en avstickare till byn **Ochagavía**. Åk sedan vidare upp till det vackra bergspasset **puerto de Tapla** för att ta dig till **Selva de Irati**, en av Europas största och bäst bevarade bok- och granskoogar. På hösten möts du här av ett riktigt färgskådespel. Alldeles i närheten ligger **Roncesvalles**, en av utgångspunkterna för pilgrimsleden Camino de Santiago.

Här kan vandrare och pilgrimer vila ut, på en mytomspunnen plats där kulturer möts.

Du kan avsluta din resa genom Pyrenéerna med att besöka **Amaiur** och **Zugarramurdi**, två små magiska byar i Valle del Baztán (Navarra) där tiden tycks ha stannat. Enligt legenderna är den senare känd för sin grotta där häxsabbater ska ha ägt rum.


Närliggande flygplatser:

Barcelona – El Prats, San Sebastián eller Bilbao

Ungefärlig längd:

650 km

▼ IRATISKOGEN
NAVARRA



VINRUTTEN I RIOJA ALAVESA

Vägen går genom vackra landskap med vingårdar. Den tar dig till nya vintempel, banbrytande byggnader och bodegor som skapats av de mest prestigefyllda samtida arkitekterna.



Din resa börjar i **Vitoria-Gasteiz**, Baskiens och provinsen Álavas huvudstad. Det är en förtjusande stad med många grönområden och en praktfull stadskärna där du finner ett stort utbud av barer och restauranger.

Ta bergsvägen A-2124 som går genom Puerto de Herrera. När du kommer till **Samaniego** och utsiktsplatsen Balcón de La Rioja Alavesa har du en underbar utsikt över dalen Valle del Ebro. Under en molnfri dag kan du betrakta hela Rioja Alavesa och en del av regionen La Rioja.

Fortsätt din rutt genom vingårdarna längs N-232 mot magiska små städer som **Laguardia**, områdets huvudort, med sina stenlagda gator och gamla murar. Här väntar dig Bodegas Ysios, ritad av Santiago Calatrava, en byggnad som är perfekt integrerad i landskapet. Du kommer också att fascineras av Bodega Viña Real, ritad av den franske arkitekten Philippe Mazières. Huvudbyggnaden i rött cederträ är formad som en vintunna.

Väl framme i **Elciego** finner du La Ciudad del Vino (Vinets Stad) som bjuder på en fest för alla sinnen.

En revolutionerande byggnad av den kände arkitekten Frank O. Gehry reser sig upp ur marken likt en vinranka. Även interiören är spektakulär, med ett exklusivt hotell, restaurang, spa som erbjuder vinterapi, mötescenter och museum.

Du kan avsluta din resa i **Logroño**, i grannregionen La Rioja. Lär känna områdets historia genom dess kyrkor och palats, som Concatedral de Santa María. Du kommer att älska stämningen på Calle Laurel, där du kan smaka på regionens bästa tapas och viner.

Närliggande flygplatser: Bilbao

Ungefärlig längd: Cirka 95 km

Mer information:

www.rutadelvinoderiojaalavesa.com



Photo: ACEVIN

▲ RIOJA ALAVESA

▼ VINGÅRDEN YSIOS
LAGUARDIA, ÁLAVA

Här finns nära 400 vingårdar, alla med ursprungsbeteckningen La Rioja.



Photo: Alberto Loyola/123rf.com

MEDELHAVSKUSTEN FRÅN BARCELONA TILL ALICANTE



▲ BARCELONA

Upptäck medelhavskusten och dess charmiga byar, vikar med turkosblått vatten, historiska byggnader och ett välsmakande kök. En stor del av den här rutten går längs motorvägen A-7, känd som Autovía del Mediterráneo, och andra vägar som sträcker sig parallellt utmed kusten. Öppna bilfönstret och känn den friska havsbrisen.

Din resa börjar i det underbara **Barcelona**. Nära den katalanska huvudstaden gör du ditt första stopp vid **Castelldefels**.

Här blickar det gamla slottet Fels ut över kusten. Fortsätt på C-32 fram till den fina staden **Sitges**. Koppla av några dagar på stränderna, och strosa omkring på de pittoreska gatorna. Den här miljön inspirerade en generation katalanska konstnärer i slutet av 1800-talet.

I provinsen **Tarragona** kan du njuta av det fantastiska naturreservatet Punta de la Mora som ligger intill havet. Beundra vikarna med kristallklart vatten, som l'Arboçar, Cala Fonda eller Waikiki,

och besök intressanta platser som tornet Torre de los Escipiones eller slottet Castillo de Tamarit. Fortsätt din resa på C-31 till **Salou**, en av de platser som lockar flest turister vid Costa Dorada. Längs kusten hittar du vidsträckt stränder, till exempel Levante eller Playa Larga, och vikar med fin gyllene sand. Letar du efter lugna naturomgivningar? Då kommer du att älska ön **Isla de Buda** som är belägen i den östra delen av Delta del Ebro. Det är en perfekt plats för fågelskådning.

Ta vägen A-7 fram till **Peñíscola** (Castellón, Regionen Valencia) som anses vara en av Spaniens vackraste städer. Här kan du se tempelriddarslottet Castillo del Papa Luna, en skådeplats i Game of Thrones. Besök också Parque natural de la Sierra de Irta, en magisk plats fylld av klippor och små vikar där du känner Medelhavets sanna natur. Andra vackra ställen som du passerar är **Oropesa del Mar** med utmärkta stränder och infrastruktur för turister, samt **Benicassim**, med sina historiska pampiga hus, villas, och en livlig strandpromenad.





Fortsätt på motorvägen längs Medelhavet tills du kommer fram till **Valencia**, huvudstad i regionen med samma namn. Här kan du besöka Ciudad de las Artes y las Ciencias, ett av de främsta kultur- och vetenskapscentren i Europa. Du kan också promenera i stadens gamla stadskärna, Ciutat Vella, och beundra sevärdheter som världsarvet La Lonja de la Seda (Silkesbörsen).

När du fortsätter söderut kommer du till Alicantes kust i regionen Valencia. Stanna till i små vikar som **Denia**, **Jávea** och **Calpe**, eller i den charmiga staden **Altea**. Det är en väldigt fin plats som utmärks av de två blå kupolerna på församlingskyrkan.



▲ ALTEA
ALICANTE

Du måste prova en god paella, östra Spaniens främsta rätt. I det här området finns ett stort utbud av ris, skaldjur och färsk fisk på alla restauranger intill havet.

Närliggande flygplatser:

Barcelona-El Prats eller Valencia-Manises

Ungefärlig längd:

538 km

FLY AND DRIVE, DE BÄSTA RESVÄGARNA

SVARTA TRYFFELRUTTEN, CASTELLÓN-TERUEL

I området **Maestrazgo**, som sträcker ut sig genom Castellón och Teruel (i regionerna Valencia respektive Aragonien), gömmer sig en ingrediens som är en av de mest eftertraktade bland de stora kockarna. Det handlar om svart tryffel, en svamp vars arom kan förhöja smaken på vilken maträtt som helst. Den bästa tiden för att besöka det här området är under vintermånaderna, eftersom det är då man plockar den här delikatessen.



MORELLA
CASTELLÓN

Morella är centrum för den här rutten, och du kör längs pittoreska vägar inbäddade av sädesfält. Från januari till mars arrangeras dagar där den svarta tryffeln står i fokus. Det är ett unikt tillfälle att prova de lokala restaurangernas tematiska menyer. Den här vackra medeltida lilla staden domineras av ett slott med murar från 1300-talet. Det är väl värt att ta dig ända upp till slottet för att se ut över området Els Ports.

13 kilometer från Morella, längs N-232, finner du **Bosque de Pererolles**,

en stor barrskog som passar bra för långpromenader. I den här fantastiska naturomgivningen bland bergen kan du övernatta i någon av stugorna eller utöva många slags äventyrssporter.

Ta av mot Vallibona eller Castell de Cabres för att närma dig naturreservatet **Parque natural de la Tinença de Benifassà**. Området karakteriseras av sina bergstoppar, bergspass och imponerande raviner. Här får man ofta syn på kungsörnar, pilgrimsfalkar och gåsgamar eftersom det är ett fågelskyddsområde (SPA-område, Special Protection Area).

Söderut, längs CV-12, väntar dig branta berg som omger **Ares del Maestre**, en pittoresk by med historisk koppling till tempelherreorden. Den ligger på över 1 200 meter över havet. En storslagen utsiktsplats kröner höjden. Alldeles i närheten kan du betrakta grottmålningarna i Cueva de la Remigia, som finns med på Unescos världsarvslista. Du kommer hit via CV-15, samma väg som längre fram leder till avtagsvägen mot **Benassal**. Här kan du i den gamla stadskärnan se "La Mola", med rester av den gamla muren, och en port med hästskobåge.

I närheten möts du av **Paraje natural El Rivet**, en vacker ekskog med trevliga leder och stigar där du kan se rovfåglar. På bara några minuter kommer du fram till **Culla**, vars stadskärna har utsetts till en historiskt intressant plats. Förutom ett välbevarat mur-omgärdat område, finns här också en flerhundraårig stenek som har utsetts till monumentalt träd av Valenciaregionen. Som ett sista stopp på din resa rekommenderar vi att du tar dig upp till utsiktsplatsen vid Terrat, där du en molnfri dag kan skymta Medelhavet.

Närliggande flygplatser:

Valencia-Manises, Zaragoza och Reus

Ungefärlig längd:

64 km



NATURRESERVATET TINENÇA DE BENIFASSÁ
CASTELLÓN

I SPÅREN AV DON QUIJOTE

Vill du lära känna de platser där den snillrike riddaren, skapad av Miguel de Cervantes, slogs mot väderkvarnar och upplevde sina äventyr? Följ hans spår genom hundraåriga städer, mytomspunna slott, vinfält och naturområden i Castilla-La Mancha.



Photo: Mikhail Mandrygin/123RF.com

▲ CAMPO DE CRIPTANA CIUDAD REAL

Vår resa börjar i Toledo, huvudstad i Castilla-La Mancha, utsedd till världsarv av Unesco. Om du vill ha den bästa panoramavyn över staden kan du ta dig till utsiktsplatsen Mirador del Valle, via Carretera de Circunvalación eller Ronda del Valle.

Ta CM-42 för att komma till **Campo de Criptana** (Ciudad Real). Betrakta de enorma väderkvarnarna som Don Quijote tog för jättar i ett av bokens mest berömda avsnitt. Du ser deras omisskännliga silhuetter blicka ned över staden. Av de tio som finns bevarade har tre fortfarande kvar sin ursprungliga mekanism från 1500-talet, och de övriga är nu små museer.

Cirka 18 kilometer härifrån ligger **El Toboso** (Toledo), där Quijotes stora kärlek Dulcinea bodde. I Museo Cervantino kan du se flera specialutgåvor av det här litterära mästerverket. I närheten ligger också **Belmonte** (Cuenca), med sitt fantastiska medeltida slott, och **Alcázar de San Juan** (Ciudad Real), med sina släktgårdar från 1600-talet till 1800-talet.

Fortsätt söderut mot Ossa de Montiel (Albacete), där du kan återuppleva två av de mest kända scenerna ur boken. Det handlar om grottan Cueva de Montesinos och slottet Castillo de Rochafriada. Närma dig Villanueva de los Infantes, som stoltserar med sitt arkitektoniska arv.

Därefter åker du vidare till det ensligt belägna slottet Castillo de Montizón, i **Villamanrique** (Ciudad Real) och sedan kommer du fram till **Valdepeñas** med sina vingårdar, där du kan smaka DO-områdets vin.

När du följer floden Acer kommer du fram till **Campo de Calatrava** och Almagro, med sina viktiga historiska monument som innefattar Plaza Mayor och en imponerande Corral de Comedias (utomhusscen på en innergård) från 1600-talet.

I det här området kan du besöka städer som **Puertollano**, med anknytning till gruvdrift, och **Calzada de Calatrava**,

där ruinerna av slottet Castillo de Salvatierra ligger.

Utan att lämna Ciudad Real, kan du avsluta ruten i **Argamasilla de Alba**. Här kan du besöka Cueva de la Casa de Medrano, där det sägs att författaren började skriva sitt mästerverk medan han satt fängslad.

Under din resa kan du smaka på mat med koppling till Cervantes. Till exempel den rätt som författaren förevigade i sitt verk, *Duelos y Quebrantos*, bestående av äggröra med chorizo, skinka och grisfett.

Flygplats för ankomst och avgång:

Adolfo Suárez Madrid – Barajas

Ungefärlig längd:

600 km

Härifrån kan du passa på att närma dig nationalparken Tablas de Daimiel, ett av Europas unika våtmarksområden, en plats där tusentals flyttfåglar passerar.

▼ NATIONALPARKEN TABLAS DE DAIMIEL
CIUDAD REAL



BLOMMANDE KÖRSBÄRSTRÄD I VALLE DEL JERTE

Att se körsbärsträden fylla hela den förtjusande dalen **Valle del Jerte** (Cáceres) med sina vita blommor är en sann upplevelse. För att njuta både av detta och det lokala köket är det bästa alternativet att besöka dalens städer längs en rak sträcka som följer N-110 parallellt med floden Jerte, från Navaconcejo till bergspasset Puerto de Tornavacas.

► DALEN JERTE
CÁCERES



I **Navaconcejo**, som har en stor bigarråproduktion, finns typisk bergsbebyggelse i trä med utskjutande balkonger. Här hittar du också La Fábrica, en gammal vadmals- och tygfabrik från 1600-talet som gjorts om till kulturhus, Casa de la Cultura.

Ditt nästa stopp blir i den lilla staden **Cabezuela del Valle**, som har utsetts till kulturhistoriskt intressant plats. Här kan du besöka körsbärsmuseet, Museo de la Cereza.

Alldeles nära **Jerte** ligger naturreservatet **Reserva Natural de la Garganta de los Infiernos**, med sina spektakulära vattenfall och naturliga bassänger. Parkera bilen och ta dig tid att utforska de fantastiska naturomgivningarna.

Tornavacas är den nordligaste lilla staden i dalen Valle del Jerte.

Dalen har fått sitt namn från den livgivande floden Jerte som har sin källa här. Den här delen av vägen är särskilt vacker, eftersom du kör mellan de imponerande bergsmassiven Gredos och Sierra de Béjar. Vid den högsta punkten i Puerto de Tornavacas finner du en underbar utsiktsplats, en naturlig balkong där du ser hela Valle del Jerte.

Körsbärsträdens blomningstid varierar från år till år beroende på vinterns klimat. Valle del Jertes turistbyrå har en webbplats där du hittar information om bäst tid att besöka området.

Förutom sina berömda körsbär är det här området också känt för sina korvar och charkuterivaror av fläskkött.

Närliggande flygplats:

Adolfo Suárez Madrid – Barajas


Ungefärlig längd:

30 km

Mer information:

www.turismovalledeljerte.com

BLOMMANDE KÖRSBÄRSTRÅD
I VALLE DEL JERTE



LAS ALPUJARRAS I GRANADA

Känn den fridfulla stämningen bland bergen i Las Alpujarras (Granada). Njut av landskapet medan du kör genom några av de finaste städerna och byarna i Andalusiens inland. Branta berg, vita byar och fält med olivträd karakteriserar den här traditionsrika regionen.

▼ ALPUJARRA
GRANADA



Från den vackra staden **Granada**, din utgångspunkt, tar du A-44 och viker av mot **Lanjarón**, som är ingångsporten till Las Alpujarras Granadinas. Här finner du ett romantiskt spa med en hälsobrunn, en perfekt plats för att koppla av. En slingrande väg tar dig till **Órgiva**, huvudort i den nedre delen av Las Alpujarras, vid floden Guadalfeo. Det första du ser är kyrkan Iglesia Nuestra Señora de la Expectación med sina imponerande torn.

10 kilometer från Órgiva längs den pittoreska A-4132 väntar dig **Soportújar**, en plats som förknippas med mysterier och häxeri. Intill ett torg ligger Mirador del Embrujo (den förtrollade utsiktsplatsen), som vaktas av en fontän med två häxor och deras kittel. En annan utsiktsplats är La Era de los Aquelarres, där du kan skymta dalen Valle de Órgiva och Medelhavet. Från den här byn kan du också ta dig till en annan väldigt speciell plats, ett buddhistiskt center för den som söker tystnad, meditation och frid.





▲ ALPUJARRA
GRANADA

Följ ravinen Barranco de **Poqueira** för att komma till den övre delen av Las Alpujarras. Här ligger **Pampaneira**, **Bubión** och **Capileira**, tre charmiga byar med typisk arkitektur för trakten. Passa på att köpa hantverksprodukter i läder, keramik och tyg.

Fortsätt till **Trevélez**, en av de högst belägna kommunerna i Spanien. Från den här lilla byn har du en imponerande utsikt över Sierra Nevada.

Sedan fortsätter du din resa på A-4132 och kör genom byar som **Juñeres**, **Mecina Bombarón**, **Yegen**, eller **Puerto de la Ragua**. På alla dessa platser kan du äta utsökt skinka.

På tillbakavägen kan du välja A-348 som går lite längre söderut i Las Alpujarras. Här hittar du byar som **Yátor** och **Cádir** eller den vackra vita byn **Torvizcón**.

Närliggande flygplatser:

Granada/Jaén-Federico García Lorca och Almería

Ungefärlig längd:

109 km

LÄR KÄNNA STRÄNDERNA I CÁDIZ

Öppna bilens fönster och känn havsbrisen medan du kör längs Cádiz kust. Det är ett naturparadis med fantastiska stränder där du kan lämna vardagen bakom dig. Utforska vita byar och orörda stränder med naturomgivningar där du kan koppla av eller utöva vattensporter. Du följer A-480 och gör avstickare längs mindre vägar.

Börja din resa i **Jerez de la Frontera**, sherryens huvudstad. Det är din utgångspunkt när du kör mot Costa de la Luz, där Atlanten och platser som **Sanlúcar de Barrameda** väntar dig.

Under kvällarna i augusti förvandlas stränderna här till en otrolig skådeplats för Spaniens äldsta hästkapplöpningar.

Du kommer att förälska dig i det ljusa **Cádiz**, Västeuropas äldsta stad. Du möts av en vacker vik, vita hus längs trånga gator i kvarter där gamla utkikstorn finns här och där. Att besöka katedralen, i barock- och nyklassisk stil, är ett måste.

▼ PLAYA DE LA CALETA
CÁDIZ



Njut av platser som **Conil de la Frontera**. Här hittar du den imponerande stranden El Palmar, med kristallklart vatten och en vacker skyddande omgivning. Om du letar efter en mer avskild och orörd plats så bjuder klipporna i **Roche** på vackra vikar som förenas av en stig. Några av dem kan du bara komma till när det är lågvatten, tack vare trappsteg som har huggits ut ur klippan.





Ett måste är att besöka viken Cala de los Alemanes med sina klippor, naturliga bassänger och vågbrytare.

▲ ZAHARA DE LOS ATUNES
CÁDIZ

Andalusiens sanna smaker finner du i kustbyar som **Zahara de los Atunes**. Prova den typiska friterade fisken, *pescaíto frito*, eller den utsökta tonfisken, *atún de almadraba*. Det stora utbudet av stränder har något att erbjuda alla smaker. Ett måste är att besöka viken Cala de los Alemanes med sina klippor, naturliga bassänger och vågbrytare.

Fortsätt mot **Tarifa**, promenera på den kilometerlånga **Playa de Bolonia**, omgiven av tallar och enorma dyner av vit sand. Här vid kusten kan du passa på att besöka ruinerna efter den gamla romerska staden **Baelo Claudia**. En annan överraskning hittar du vid **Playa de Valdevaqueros**, särskilt om du tycker om vindsurfing och kitesurfing.

Du kan fortsätta din resa genom de vita städerna och byarna i Sierra de Cádiz, en vacker rutt som följer slingrande vägar och en fantastisk omgivning. Du åker genom 19 samhällen, bland dem **Arcos de La Frontera, Algodonales, Torre Alháquime, Grazalema** och **Benamahoma**. På de här platserna märks det arabiska arvet i husens vitkalkade fasader, som ibland smälter in i själva klipporna.

Närliggande flygplatser:

Jerez de la Frontera-Jerez la Parra, Sevilla eller Málaga-Costa del Sol

Ungefärlig längd:

204 km

Mer information:

www.cadizturismo.es

FLY AND DRIVE, DE BÄSTA RESVÄGARNA






UTFORSKA MALLORCA
FRÅN HAV TILL BERG

UTFORSKA MALLORCA FRÅN HAV TILL BERG

Fantastiska inlandslandskap, charmiga byar, förhistoriska ruiner, vikar med turkosblått vatten... Det är bara några av alla underbara platser som du hittar på ögruppen Balearerna. Du kan lätt skraddarsy din resa, men genom att välja väg Ma-10 förenas den vackra kusten med de branta bergslandskapen i Serra de Tramuntana.



▲ PUERTO DE ANDRATX
MALLORCA

Från huvudstaden **Palma** tar du dig till **Puigpunyent**, och här ser du vilket natursceneri som väntar dig. Byn är omgiven av stora barrskogar och imponerande berg, och är utgångspunkt för en fascinerande färd genom öns inland.

Ta dig fram i din egen takt medan vägen slingrar sig fram längs svindlande klippor. Du kan göra en avstickare till den vackra kustbyn **Banyalbufar** och de fina stränderna där, eller åka till **Valldemossa**, i skydd av Serra de Tramuntana, med sina stenlagda gator och blomsterprydda torg. Här väntar dig La Real Cartuja, ett gammalt kloster där den polske kompositören Chopin bodde med den franska författaren George Sand.

Längst västerut på ön ligger kommunen Andratx, omgiven av vackra berg och pittoreska små kuststäder som Port d'Andratx.

Fortsätt på Ma-10 parallellt med kusten och stanna till vid utsiktsplatser som **Sa Foradada** för att betrakta Medelhavets blå horisont. Nästa stopp på vägen är **Deià**, en liten by med vackra vikar, skogar och olivlundar. Här har framstående personer som ärkehertig Ludwig Salvatore av Toscana och musikern Manuel de Falla med flera funnit sin fristad.

När du följer vägen norrut kommer du till **Sóller**.

Se den mäktiga församlingskyrkan Sant Bartomeu och ta den gamla spårvagnen till Port de Sóller, ännu en plats du måste besöka under din resa på Mallorca.

Bergskedjan Serra de Tramuntana är mer än 100 kilometer lång, men inte så bred, och därför har du panoramavyer under hela din resa. Du kan se både dalar och inlandsberg, och raviner som leder ned till havet. Detta blir extra tydligt när du kör mot den charmiga staden **Pollença**, som har en livlig hamn och historisk stadskärna med medeltidsatmosfär.

Innan du kommer fram kan du ta av till **Sa Calobra** och köra nedför en kurvig väg. Den avslutas på en av öns bästa platser, en underbar klapperstenvik vid den mäktiga ravinen Torrent de Pareis.



Därefter kan du närma dig **Monasterio de Lluc**, ett kloster som är öns andliga hjärta. Det ligger på 400 meters höjd, i byn **Escorca**. Inne i klostret kan du betrakta madonnastatyn La Virgen de Lluc, Mallorcas skyddshelgon, känd som "La Moreneta" (den mörka).

Om du fortsätter norrut, innan du åker vidare till Palma, så märker du hur landskapet blir allt brantare och vegetationen ger rum för det oändligt blå Medelhavet. Nu kommer du fram till **Cabo de Formentor**, Mallorcas nordligaste punkt. Besök utsiktsplatsen vid **Es Colomer** eller fyren vid Formentor för att ta en bild och föreviga din resa.

Närliggande flygplatser:

Palma de Mallorca

Ungefärlig längd:

89 km

Mer information:

www.infomallorca.net


UPPTÄCK TENERIFFAS NATURRIKEDOMAR

Teneriffa är en ovärderlig skatt för alla naturälskare. Du kör på öns slingrande vägar genom drömlika omgivningar. Vulkaniska landskap, svindlande klippor, tropiska stränder och urskogar bildar en perfekt harmoni på den kontrastrika ön.

▼ NATIONALPARKEN TEIDE
TENERIFFA



KLIPPOR VID LOS GIGANTES
TENERIFFA



Ta TF-21 för att komma till öns centrum där du hittar **Parque nacional del Teide** med sin enorma inaktiva vulkan vars topp (3 718 meter) är den högsta i Spanien. Här finns mängder av vulkankäglor och lavaflöden. I området som **Pico Viejo**, även den en över 3 000 meter hög vulkan, möts du av fascinerande färger och former, som snarare ser ut att höra hemma på Mars än på jorden.

Om du tycker om utmaningar kan du prova att klettra upp mot toppen av Teide,

det är en unik upplevelse. Ett annat alternativ som är snabbare och mer bekvämt, är att använda linbanan som du kommer till på vägen som går från **La Orotava**.

När du fortsätter genom nationalparken kommer du fram till andra sidan av ön. Naturen här, med **klipporna i Los Gigantes**, talar för sig själv. Du följer TF-38 och sedan TF-1. Kanarieöarnas ursprungsbefolkning guancherna kallade den här platsen för "Helvetets murar".



De vertikala klippväggarna störtar ner i Atlanten från en höjd på mellan 300 och 600 meter. Passa på att vila ut eller ta ett dopp vid någon av stränderna i närheten, som Playa de los Guíos, och betrakta det här naturunderverket.

Din nästa etapp på den här rutten genom Teneriffas fina naturomgivningar är **Parque rural de Teno**. För att komma hit tar du väg TF-436. El Teno är ett vulkaniskt bergsmassiv med stora kustklippor och utsiktsplatser där du kan se fåglar som fiskgjuse, tornfalk, berberfalk med flera.



▲ SAN CRISTÓBAL DE LA LAGUNA
TENERIFFA

Härifrån tar du väg TF-5 mot världsarvsstaden **San Cristóbal de La Laguna** för att besöka den västligaste delen av ön, där du finner **Parque rural de Anaga**. Lämna bilen vid någon av utsiktspunkterna och utforska olika stigar i de magiska lagerskogarna, en förhistorisk naturskatt som återfinns i subtropiskt klimat. Från höjden kan du skymta klippöarna **Roques de Anaga** som höjer sig likt två kolosser vid Teneriffas kust.

Närliggande flygplatser:

Tenerife Sur

Ungefärlig längd:

152 km

Mer information:

www.webtenerife.com

FLY AND DRIVE, DE BÄSTA RESVÄGARNA

SLOW DRIVING I ARAGONIEN

Aragonien är en vacker region i Spaniens inland som satsar på *slow tourism*. Att färdas utan brådska längs mindre vägar, och njuta av små byar och fantastisk natur är tanken bakom initiativet *Slow Driving Aragón*. Sju rutter finns utspridda över hela Aragonien. Här föreslår vi tre av dem, och på webbplatsen finns mer information om alla rutter.

► SADABA
ZARAGOZA



Photo: Aragón Tourist Board

LOARRE
HUESCA



Photo: Aragón Tourist Board

Slottsrutten, **Ruta de los Castillos**, är idealisk för att utforska områdena Cinco Villas och Hoya de Huesca/Plana de Uesca. Den här vägen är tre och en halv timme lång och bjuder på kyrkor, medeltida fästningar och fantastiska exempel på romansk konst. Vackra byar som **Sos del Rey Católico** och **Uncastillo** (Zaragoza) kommer du att minnas länge.

Genom provinsen Teruel sträcker sig rutten **Puertos del Silencio**, en fin väg genom små muromgärdade städer med slott, medeltida broar samt romanska och gotiska kyrkor. Vägen tar dig under nära fem timmar genom Maestrazgo och Gúdar-Javalambres berg och dalar.

Rutten **Orígenes del Reino de Aragón** (Kungariket Aragoniens ursprung) tar två och en halv timme. Du färdas genom de gröna dalarna vid Hecho och Ansó, i den aragoniska delen av Pyrenéerna. Stanna till på vackra platser som klostret Monasterio de San Juan de la Peña, i Jaca (Huesca), med sina kungagravar.

Närliggande flygplatser:

Barcelona-El Prat

Ungefärligt avstånd:

Ruta de los castillos: 186 km

Puertos del Silencio: 247 km

Ruta orígenes de Aragón: 117 km

Mer information:

www.slowdrivingaragon.com



PRAKTISK INFORMATION

VÄGAR

Spanien har ett av Europas största motorvägsnät, och det är av hög kvalitet.

Det finns goda förbindelser mellan alla spanska städer, så det är lätt att kombinera olika destinationer längs vägen.

Du finner också riksvägar, autonoma, regionala och lokala vägar. De sistnämnda har generellt endast en körbanor per riktning, så att du kan se omgivningarna på nära håll.

Hastighetsbegränsningarna är 120 km/tim på motorvägarna och mellan 90 och 100 km/tim på övriga landsvägar. Var uppmärksam eftersom vissa sträckor kan ha en annan begränsning om det krävs av säkerhetsskäl.

UTHYRNING

De större företagen som hyr ut bilar och motorcyklar finns över hela landet. Du kan hyra bil på flygplatsen i en stad och lämna den på flygplatsen i en annan. På så sätt kan du arrangera din resväg som det passar dig bäst. För detta brukar det tillkomma en extra avgift.

VÄGAVGIFT

Vissa motorvägar är avgiftsbelagda. Du känner igen dem genom att deras nummer börjar med AP.

SÄKERHET OCH HÄLSA

Du kan resa lugnt, Spanien är ett av de säkraste länderna i Europa. Vårdcentraller och sjukhus över hela landet garanterar tillgång till vård. Om du behöver hjälp kan du ringa nödnumret 112.



 @spain

 @spain

 Spain.info

 /spain